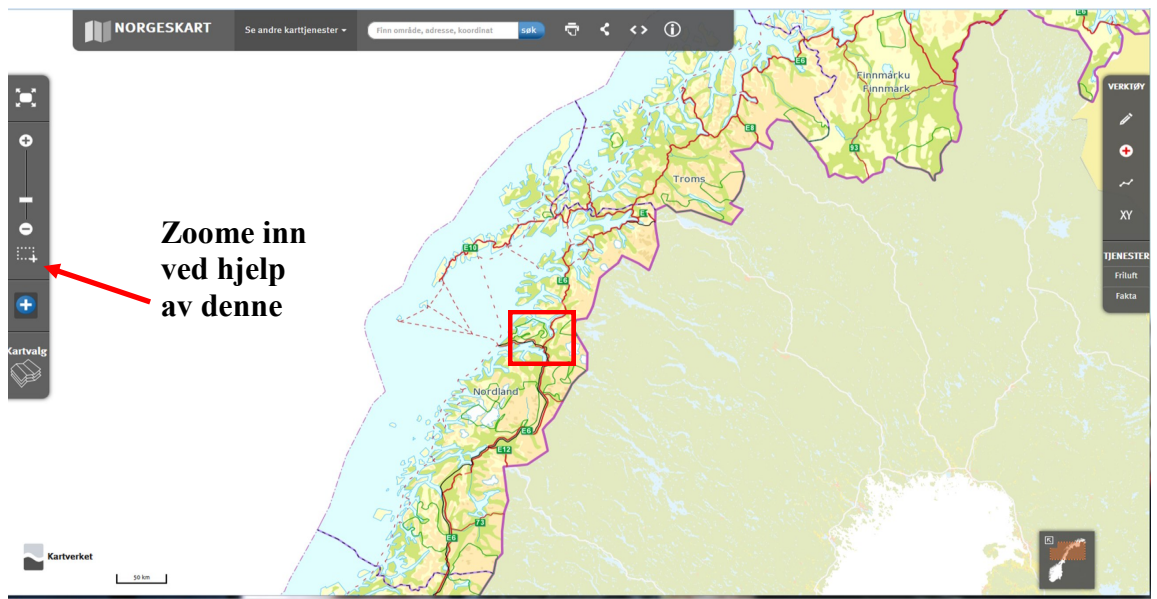


Hvordan lage nødplakat.

Trinn 1 : Gå inn på www.norgeskart.no

Trinn 2.

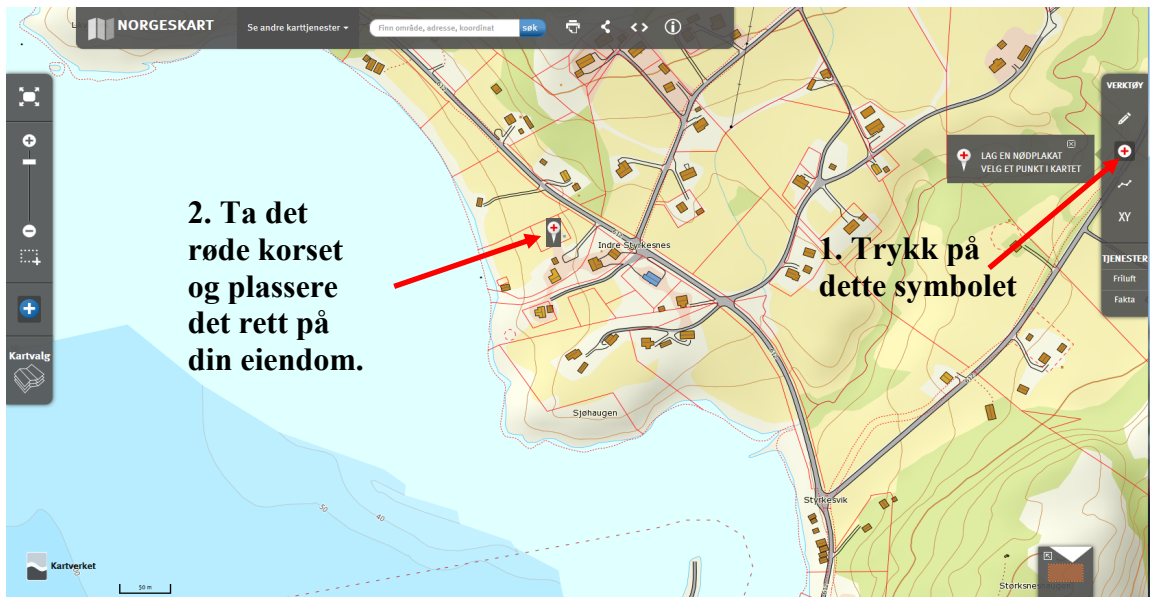
Trykk på firkanten for å zoome inn til et mindre område hvor du ser nøyaktig hvor eiendommen din er plassert i kartet.



Trinn 3.

Når du har et kart som er så detaljert som til høyre :

1. Trykk på rødt kors.
2. Plassere det røde korset på din eiendom.



Trinn 4.

Les gjennom informasjonen og sjekk at rett hytte eller sted vises på kartet.

Hvis dette er riktig:

Trykk på **Jeg godtar og går videre.**



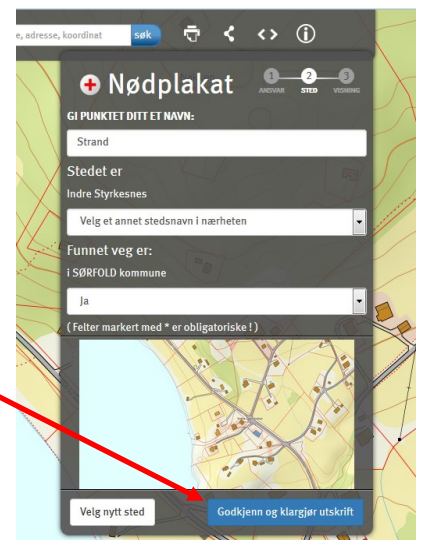
Trinn 5.

Fyll inn rubrikkene om

- navn på punktet
- navn på stedet
- riktig veg (ja / nei)

Deretter trykk

Godkjenn og klargjør utskriften



Trinn 6: Skriv ut og du har en NØDPLAKAT.

Eksempel

Nødplakat



Kartverket

kartverket.no

for Strand



Fortell hva det gjelder og si følgende:

- 1 Min posisjon er:
67 grader 30 minutter 55 sekunder nord,
15 grader 30 minutter 46 sekunder øst
- 2 Min vegadresse er:
i SØRFOLD kommune
- 3 Mitt sted er:
Indre Styrkesnes
- 4 Min matrikkeladresse er:
9/97 i SØRFOLD



Min UTM-posisjon: 33W Ø 521895 N 7488934

Min posisjon i desimalgrader: N67.5153° - Ø15.5128°